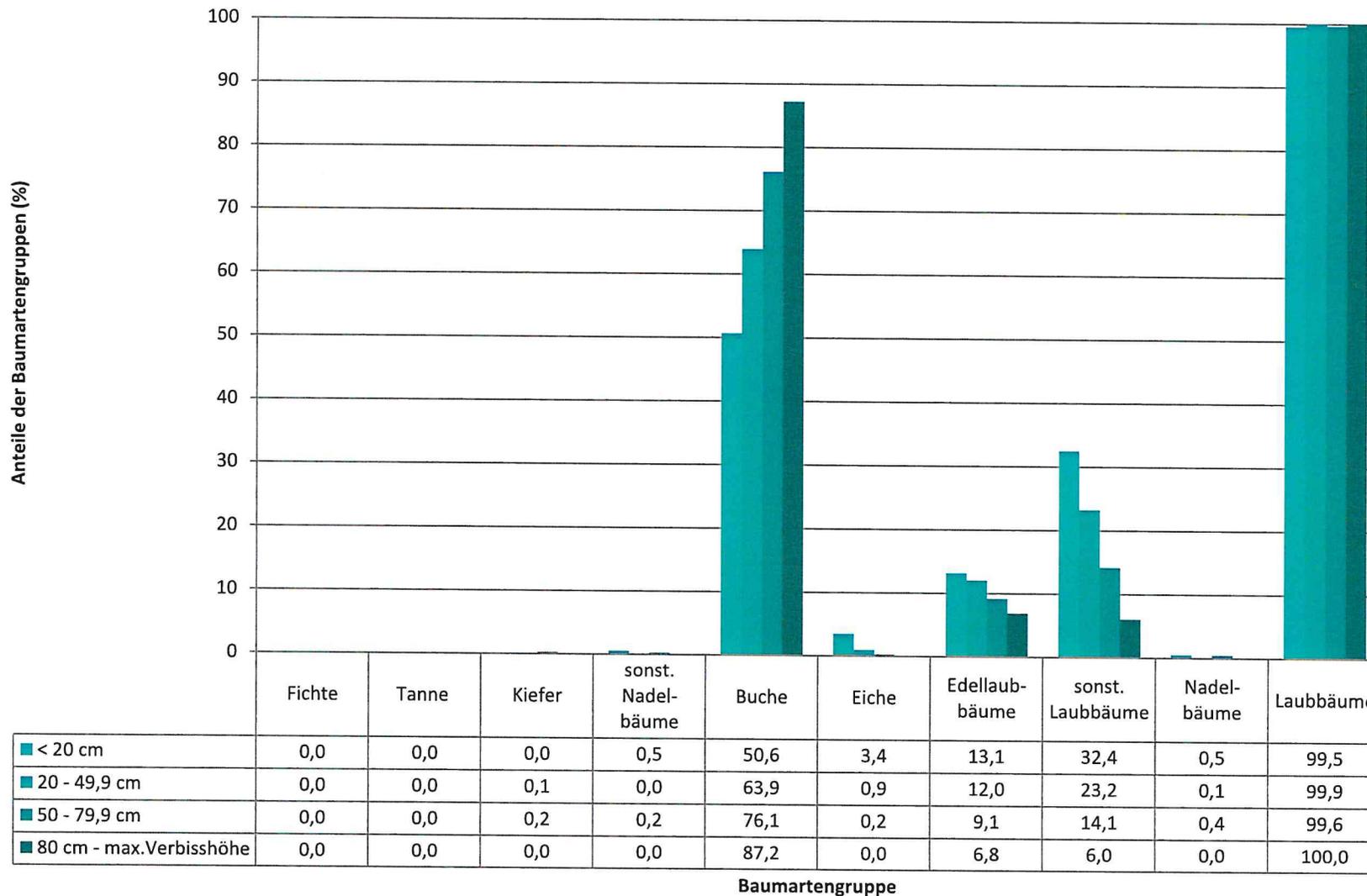


**Anteile der Baumartengruppen in den verschiedenen Höhenstufen
Hegegemeinschaft Nr. 590 Lager Hammelburg (Landkreis Bad Kissingen)**

2018

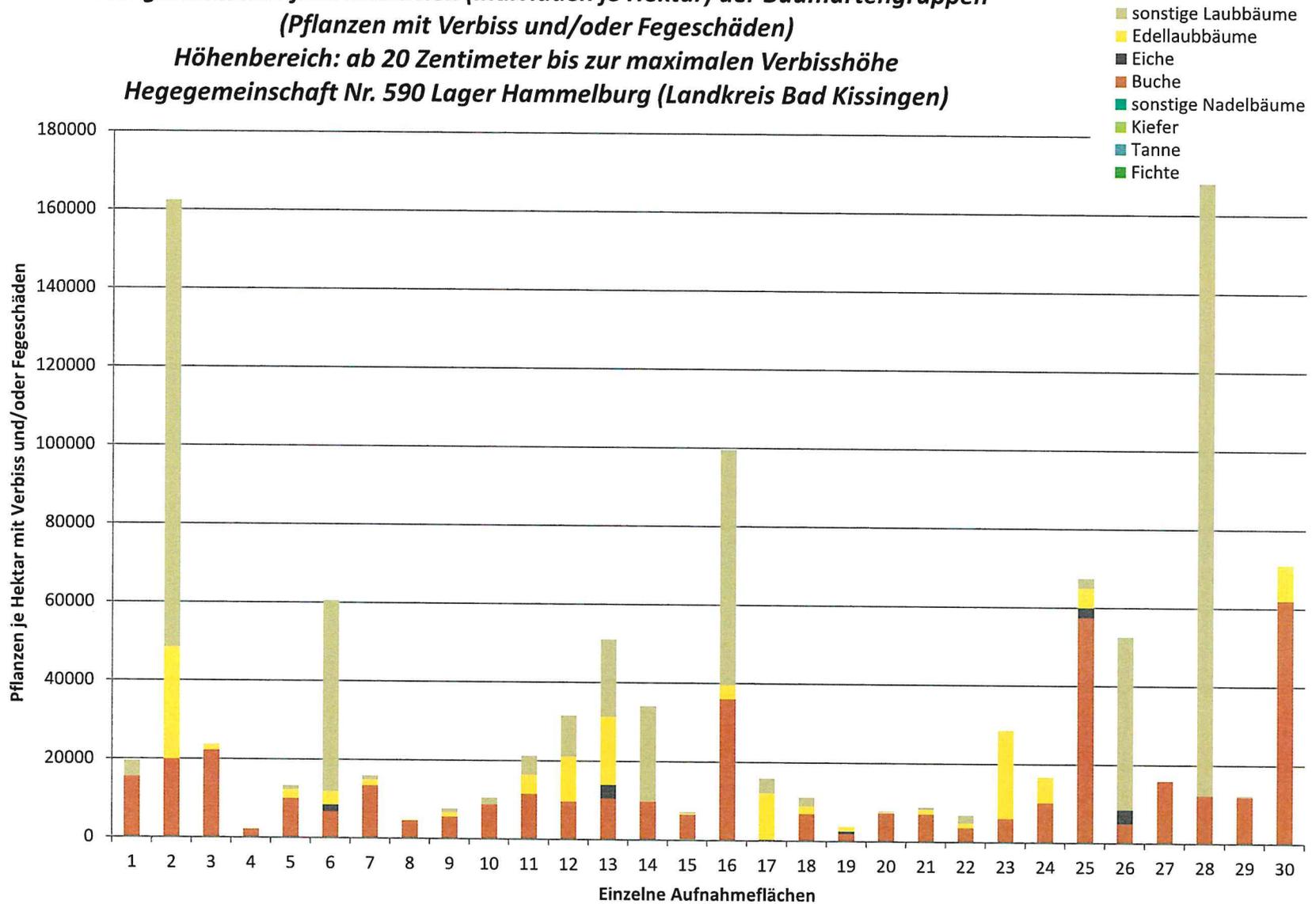


**Hochgerechnete Pflanzendichten (Individuen je Hektar) der Baumartengruppen
(Pflanzen mit Verbiss und/oder Fegeschäden)**

Höhenbereich: ab 20 Zentimeter bis zur maximalen Verbissshöhe

Hegegemeinschaft Nr. 590 Lager Hammelburg (Landkreis Bad Kissingen)

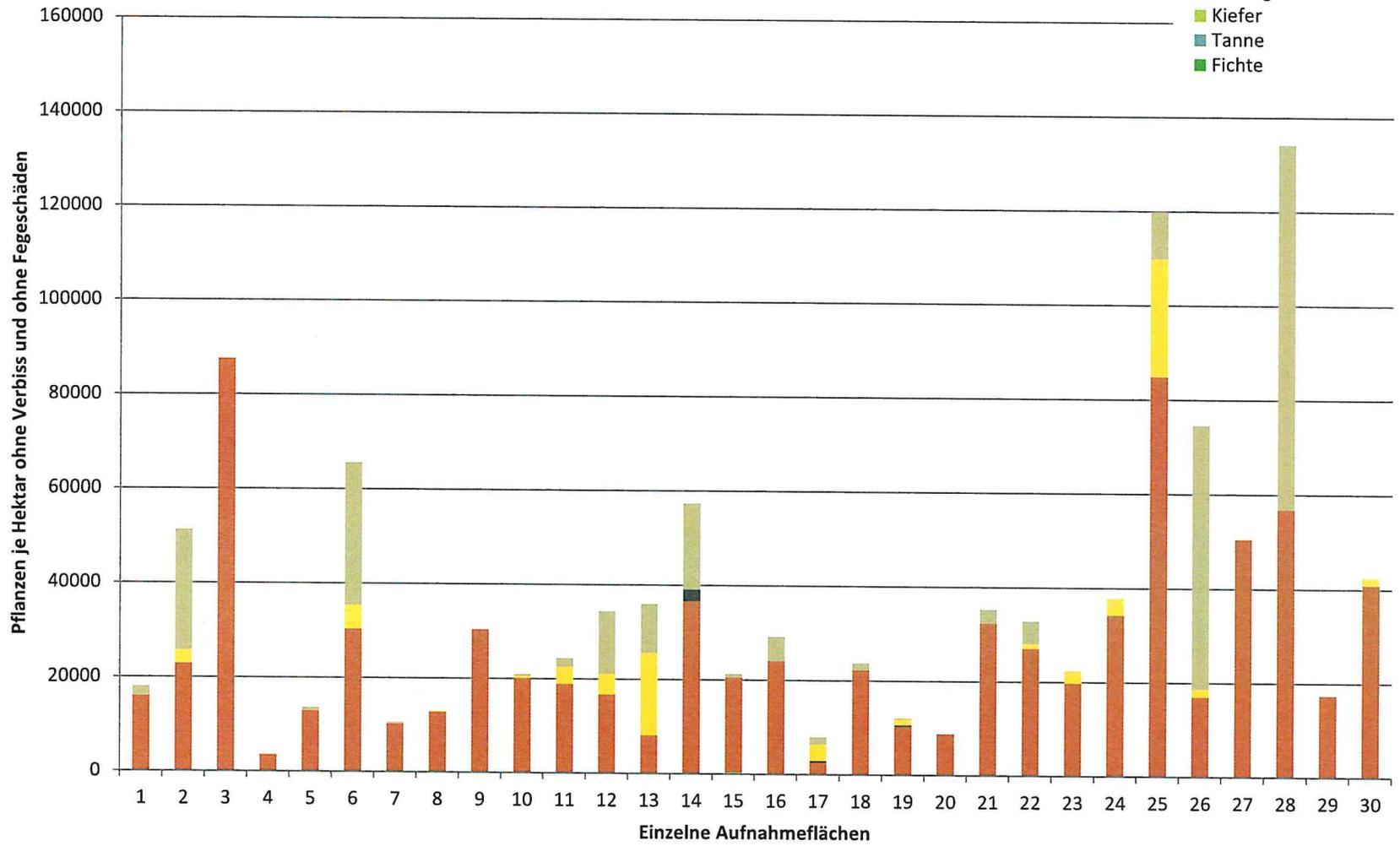
2018



**Hochgerechnete Pflanzendichten (Individuen je Hektar) der Baumartengruppen
(Pflanzen ohne Verbiss und ohne Fegeschäden)
Höhenbereich: ab 20 Zentimeter bis zur maximalen Verbisshöhe
Hegegemeinschaft Nr. 590 Lager Hammelburg (Landkreis Bad Kissingen)**

2018

- sonstiges Laubbäume
- Edellaubbäume
- Eiche
- Buche
- sonstige Nadelbäume
- Kiefer
- Tanne
- Fichte



Anteile der Baumartengruppen in den verschiedenen Höhenstufen
Verteilung der Pflanzen ab 20 Zentimeter bis zur maximalen Verbisshöhe auf drei Höhenstufen
Hegegemeinschaft Nr. 590 Lager Hammelburg (Landkreis Bad Kissingen)

2018

Baumartengruppe	Aufgenommene Pflanzen insgesamt						Pflanzen ohne Verbiss und ohne Fegeschaden						Pflanzen mit Verbiss und/oder Fegeschaden						
	20 - 49,9 cm		50 - 79,9 cm		80 cm - max. Verbisshöhe		20 - 49,9 cm		50 - 79,9 cm		80 cm - max. Verbisshöhe		20 - 49,9 cm		50 - 79,9 cm		80 cm - max. Verbisshöhe		
	Anzahl	Anteil (%)	Anzahl	Anteil (%)	Anzahl	Anteil (%)	Anzahl	Anteil (%)	Anzahl	Anteil (%)	Anzahl	Anteil (%)	Anzahl	Anteil (%)	Anzahl	Anteil (%)	Anzahl	Anteil (%)	
Fichte	0	0	0	0	0	0	0	0	0	0	0	0	0	0	0	0	0	0	0
Tanne	0	0	0	0	0	0	0	0	0	0	0	0	0	0	0	0	0	0	0
Kiefer	1	0,1	1	0,2	0	0	0	0	1	100	0	0	1	100	0	0	0	0	0
Sonstiges Nadelholz	0	0	1	0,2	0	0	0	0	1	100	0	0	0	0	0	0	0	0	0
Nadelholz gesamt	1	0,1	2	0,4	0	0	0	0	2	100	0	0	1	100	0	0	0	0	0
Buche	960	63,9	366	76,1	232	87,2	730	76	182	49,7	143	61,6	230	24	184	50,3	89	38,4	
Eiche	13	0,9	1	0,2	0	0	4	30,8	0	0	0	0	9	69,2	1	100	0	0	
Edellaubholz	180	12	44	9,1	18	6,8	66	36,7	5	11,4	2	11,1	114	63,3	39	88,6	16	88,9	
Sonstiges Laubholz	349	23,2	68	14,1	16	6	144	41,3	11	16,2	6	37,5	205	58,7	57	83,8	10	62,5	
Laubholz gesamt	1502	99,9	479	99,6	266	100	944	62,8	198	41,3	151	56,8	558	37,2	281	58,7	115	43,2	
Alle Baumarten	1503	100	481	100	266	100	944	62,8	200	41,6	151	56,8	559	37,2	281	58,4	115	43,2	

**Hochgerechnete Pflanzendichten (Individuen je Hektar) der Baumartengruppen
Verjüngungspflanzen ab 20 Zentimeter Höhe bis zur maximalen Verbisshöhe
Hegegemeinschaft Nr. 590 Lager Hammelburg (Landkreis Bad Kissingen)**

2018

Baumartengruppe	Pflanzen insgesamt				Pflanzen ohne Verbiss und ohne Fegeschaden				Pflanzen mit Verbiss und/oder Fegeschaden			
	<i>Individuen je Hektar</i>				<i>Individuen je Hektar</i>				<i>Individuen je Hektar</i>			
	<i>arithmet. Mittel</i>	<i>Median</i>	<i>minimale Dichte</i>	<i>maximale Dichte</i>	<i>arithmet. Mittel</i>	<i>Median</i>	<i>minimale Dichte</i>	<i>maximale Dichte</i>	<i>arithmet. Mittel</i>	<i>Median</i>	<i>minimale Dichte</i>	<i>maximale Dichte</i>
Fichte	0	0	0	0	0	0	0	0	0	0	0	0
Tanne	0	0	0	0	0	0	0	0	0	0	0	0
Kiefer	759	759	759	759	379	379	379	379	379	379	379	379
Sonst. Nadelholz	78	78	78	78	78	78	78	78	0	0	0	0
Nadelholz gesamt	418	418	78	759	229	229	78	379	190	190	0	379
Buche	39859	29829	2868	142303	26515	20095	2549	87596	13344	9711	319	61994
Eiche	2093	2440	319	3477	424	0	0	2440	1669	1682	0	3477
Edellaubholz	8423	2154	220	34768	2976	1058	0	24965	5447	1856	0	28483
Sonst. Laubholz	33444	5980	212	235847	11440	1993	0	77260	22004	2497	0	158587
Laubholz gesamt	73007	44800	5753	304975	37864	29774	3498	134189	35143	16332	2254	170786
Alle Baumarten	73035	44800	5831	304975	37879	29774	3576	134189	35155	16332	2254	170786

Bei der Beurteilung der hochgerechneten durchschnittlichen Pflanzendichten in der Hegegemeinschaft ist unbedingt zu beachten, dass die arithmetischen Mittel durch einzelne sehr individuenreiche Naturverjüngungsflächen (mit über 10.000 Pflanzen je Hektar) stark angehoben werden, während individuenärmere Verjüngungsflächen kaum ins Gewicht fallen. Der Median stellt dagegen die Mitte der errechneten Pflanzendichten der einzelnen Verjüngungsflächen dar, auf denen die Baumartengruppe vorkommt. Minimale bzw. maximale Dichte sind die hochgerechneten Pflanzendichten der Verjüngungsflächen, auf denen die Baumartengruppe am wenigsten dicht bzw. am dichtesten vorkommt (Flächen ohne Vorkommen der Baumartengruppe sind dabei nicht berücksichtigt). Außerdem gilt es zu beachten, dass bei der Verjüngungsinventur zum Forstlichen Gutachten nur Verjüngungsflächen erfasst werden, die mindestens 1.300 Pflanzen je Hektar der Höhenstufe „Ab 20 Zentimeter bis zur maximalen Verbisshöhe“ aufweisen. Spärlicher verjüngte Flächen werden nicht erfasst.